

PLAN DE PREVENTION DU RISQUE INONDATION
SAONE AMONT GRAYLOIS - Crue de référence

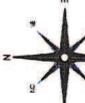


PREFETE DE LA HAUTE-SAONE
Direction Départementale des
Territoires de la Haute-Saône

Cartographie réglementaire
Planche n°11

Source : détermination des zones
inondables d'occurrence centennale par
croisement de l'aéla et des vitesses.

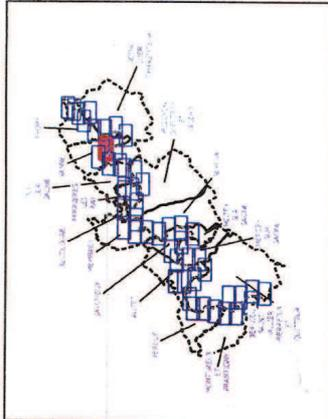
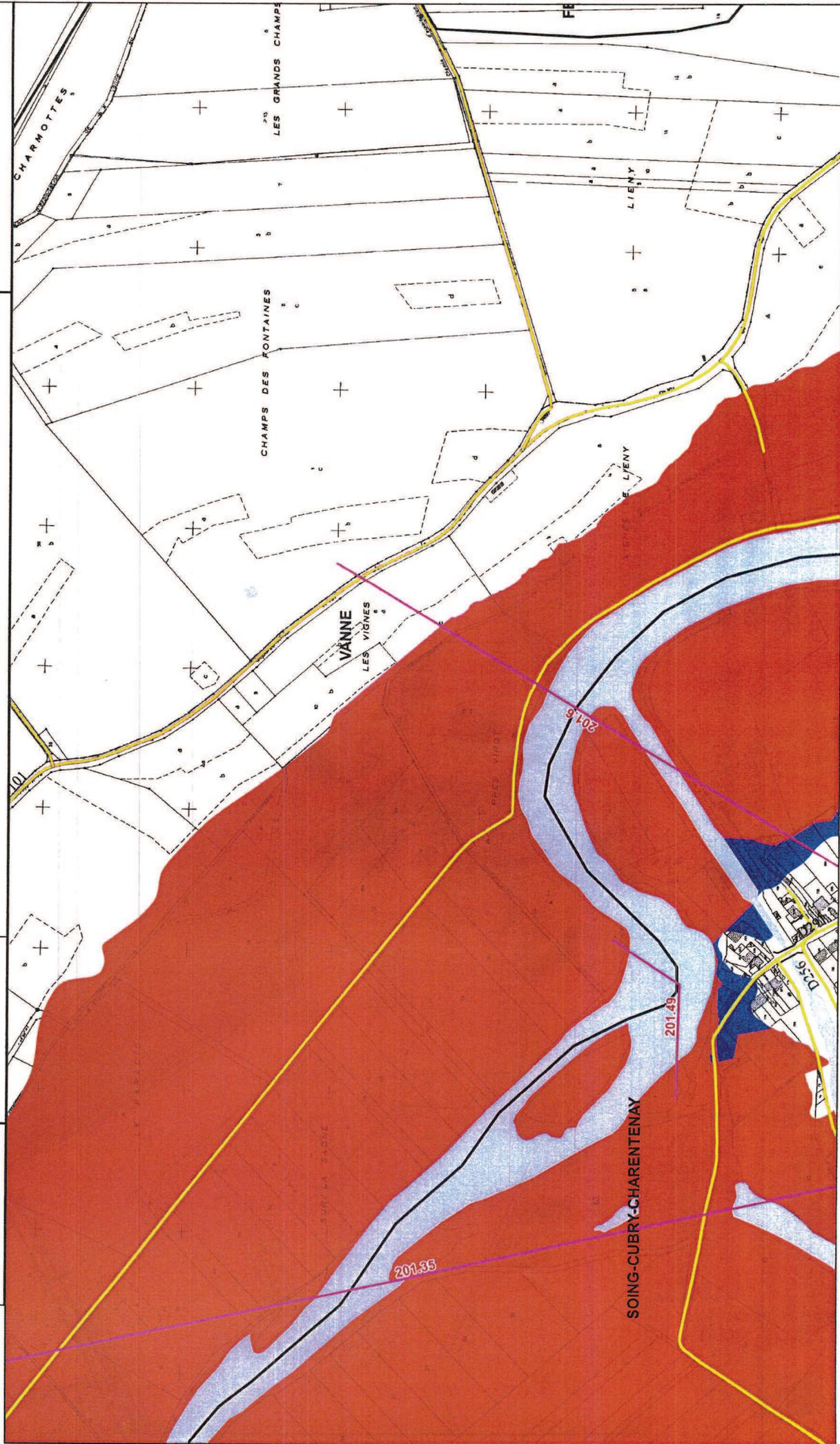
0 100 200 m



Version du 19/12/2016

Légende

-  Zone rouge
-  Zone bleue
-  PHE en m NGF IGN69
-  limites communales
-  limite_étude
-  Saône
-  route



PLAN DE PREVENTION DU RISQUE INONDATION
SAONE AMONT GRAYLOIS - Crie de référence



Liberté • Égalité • Fraternité
REPUBLIQUE FRANÇAISE
PREFECTURE DE LA HAUTE-SAÔNE
Direction Départementale des
Territoires de la Haute-Saône

Cartographie réglementaire
Planche n°12

Source : détermination des zones
inondables d'occurrence centennale par
croisement de l'aléa et des vitesses.



Version du 19/12/2016



Zone rouge
Zone bleue



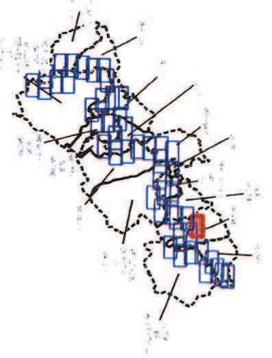
PHE en m NGF IGN69
limites communales

limite_étude



Saône
route

Légende



PLAN DE PREVENTION DU RISQUE INONDATION
SAONE AMONT GRAYLOIS - Crue de référence



PREFETE DE LA HAUTE-SAONE
Direction Départementale des
Territoires de la Haute-Saône

Cartographie réglementaire

Planche n°13

Source: détermination des zones
inondables d'occurrence centrale par
croisement de l'aléa et des vitesses.

0 100 200 m



Version du 19/12/2016

Légende

Zone rouge

Zone bleue

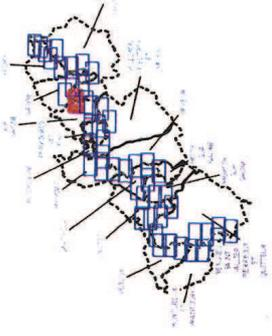
Saône

route

PHE en m NGF IGN69

limites communales

limite_étude



PLAN DE PREVENTION DU RISQUE INONDATION
SAONE AMONT GRAYLOIS - Crue de référence




Liberté - Egalité - Fraternité
REPUBLIQUE FRANCAISE
PREFETE DE LA HAUTE-SAONE
Direction Départementale des
Territoires de la Haute-Saône

Cartographie réglementaire

Planche n°14

Source : détermination des zones
inondables d'occurrence centennale par
croisement de l'aléa et des vassesses.



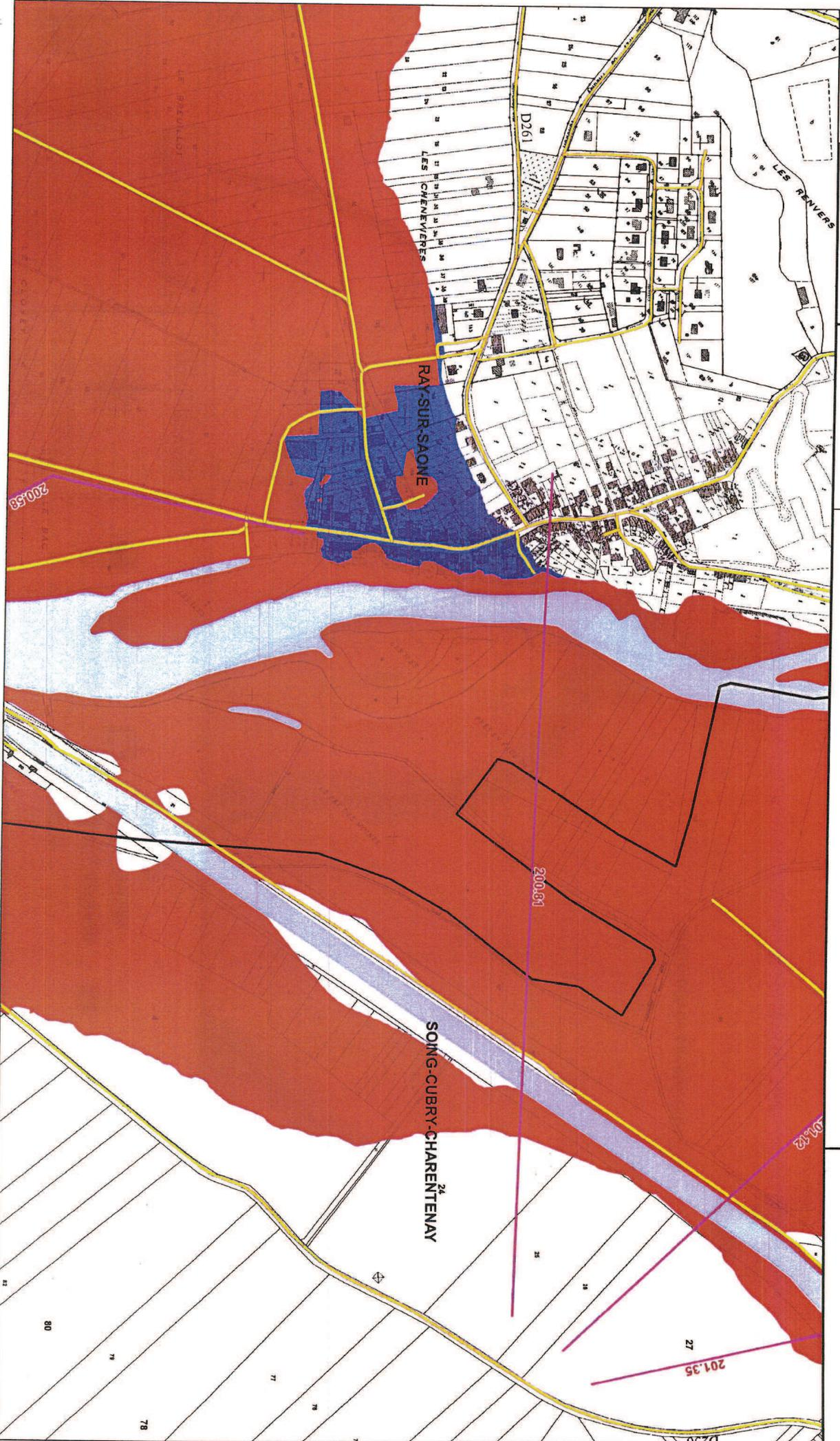
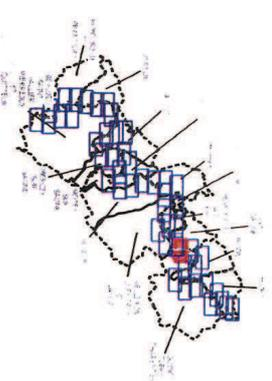
Version du 19/12/2016

Zone rouge
Zone bleue

PHE en m NGF IGN69
limites communales
limite_étude

Saône
route

Légende



**PLAN DE PREVENTION DU RISQUE INONDATION
SAONE AMONT GRAYLOIS - Crue de référence**



PREFETE DE LA HAUTE-SAONE
Direction Départementale des Territoires de la Haute-Saône

Cartographie réglementaire

Planche n°15

Source: détermination des zones inondables d'occurrence centennale par croisement de l'aléa et des vitesses.

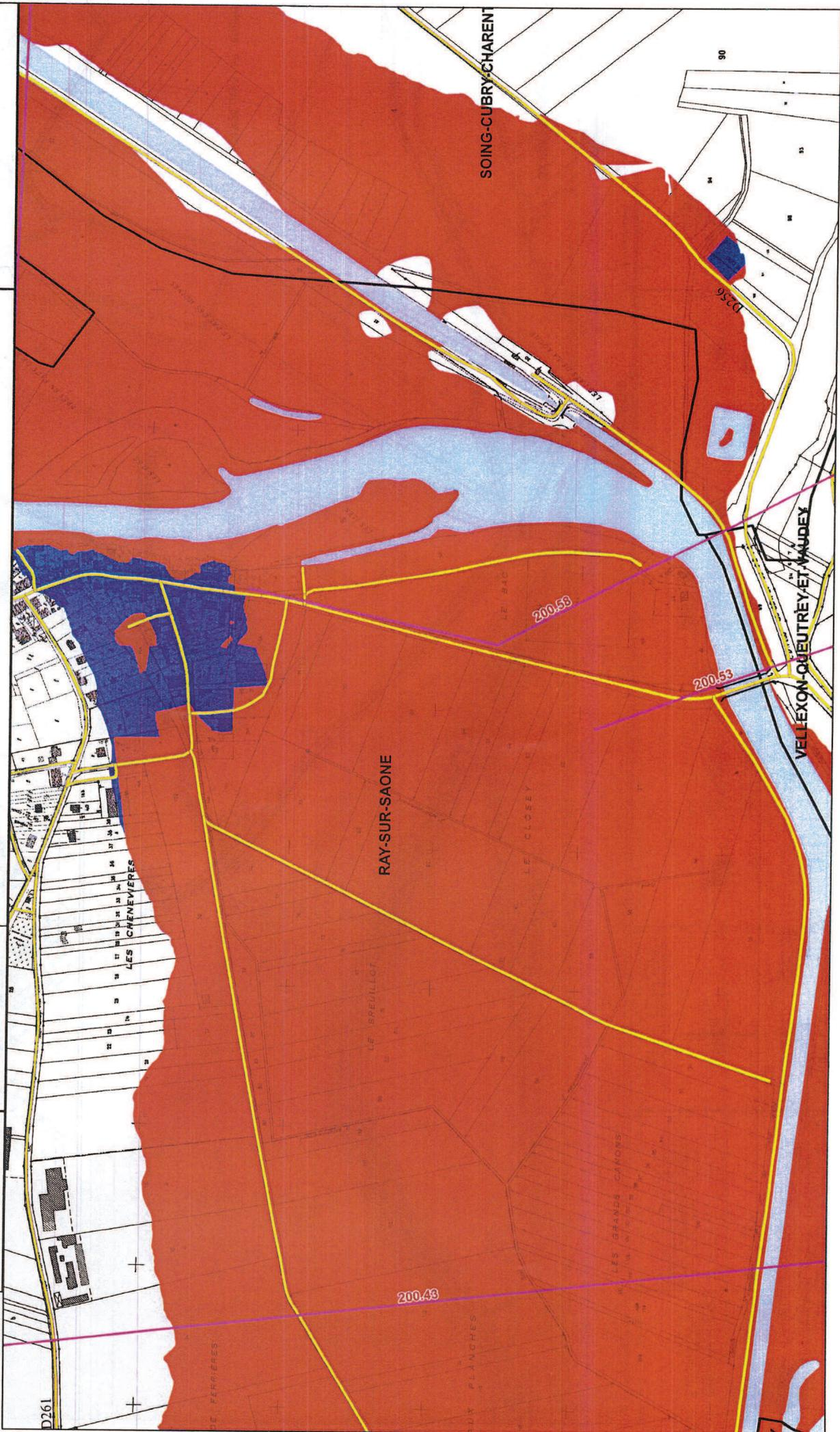
0 100 200 m



Version du 19/12/2016

Légende

- Zone rouge
- Zone bleue
- PHE en m NGF IGN69
- limites communales
- limite_étude
- Saône
- route



**PLAN DE PREVENTION DU RISQUE INONDATION
SAONE AMONT GRAYLOIS - Crue de référence**

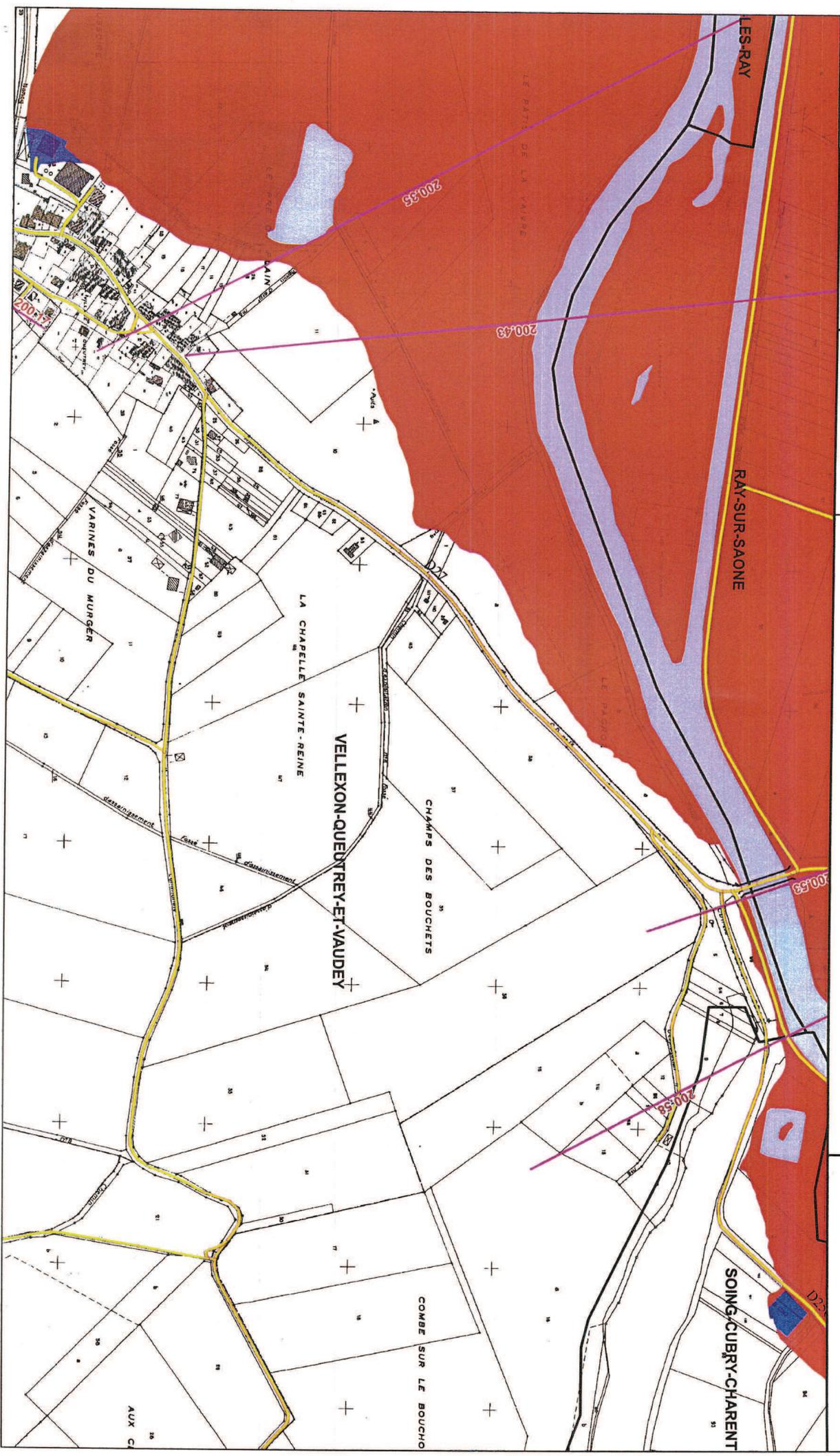
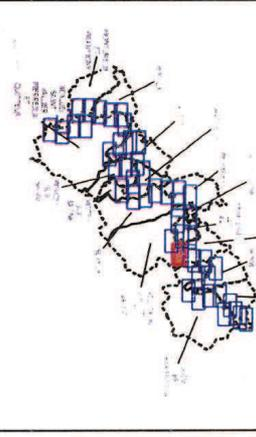


Cartographie réglementaire
Planche n°16

Source: détermination des zones
inondables d'occurrence centennale par
croisement de l'aléa et des vitesses.
Version du 19/12/2016

Légende

	Zone rouge		PHE en m NGF IGN69		Saône
	Zone bleue		limites communales		route
			limite_étude		



PLAN DE PREVENTION DU RISQUE INONDATION
SAONE AMONT GRAYLOIS - Crue de référence




PREFETE DE LA HAUTE-SAONE
Direction Départementale des
Territoires de la Haute-Saône

Cartographie réglementaire

Planche n°17

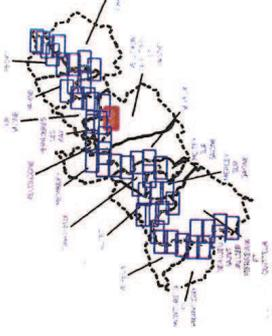
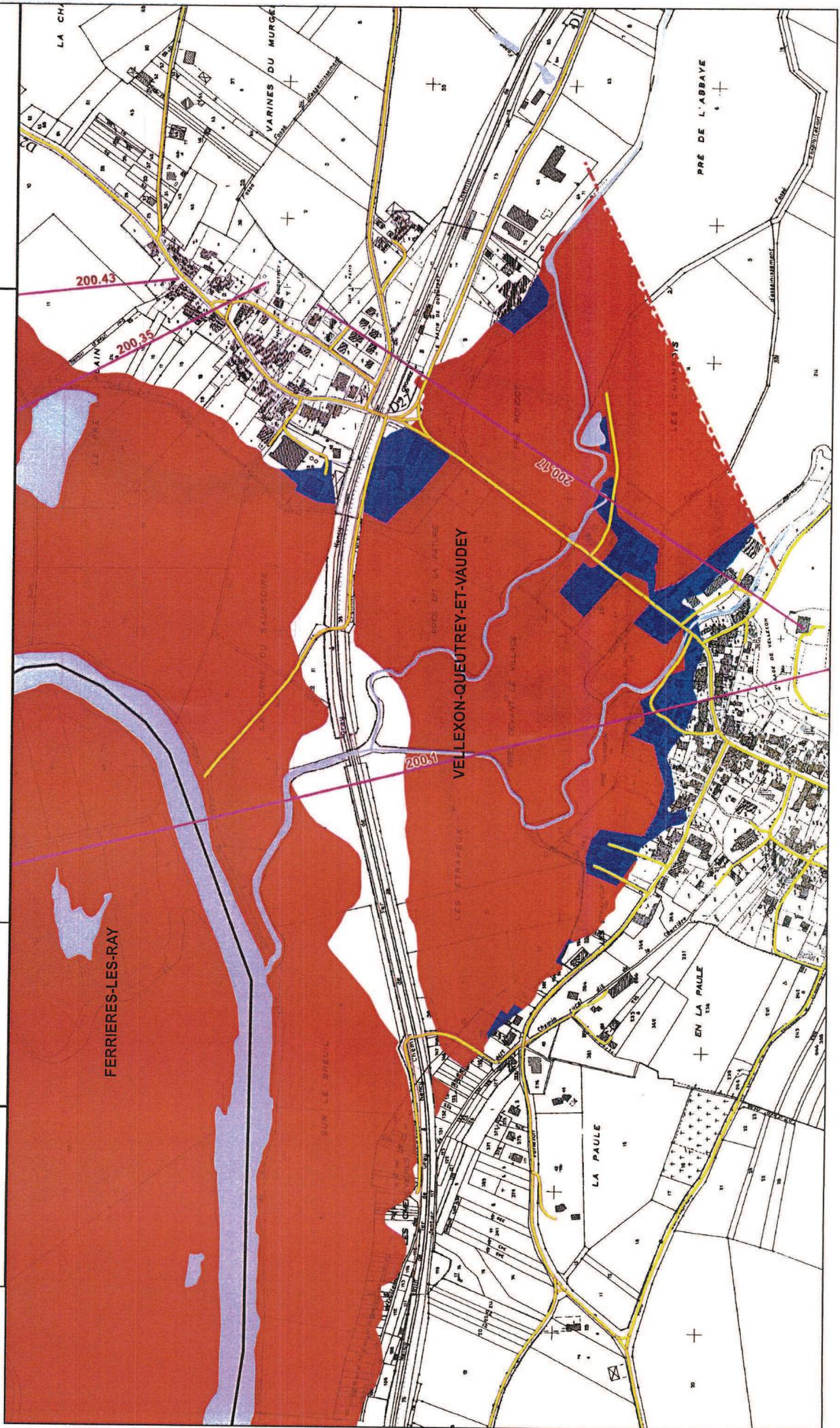
Source: détermination des zones
inondables d'occurrence centennale par
croisement de l'aléa et des vitesses.



Version du 19/12/2016

Légende


-  Zone rouge
-  Zone bleue
-  PHE en m NGF IGN69
-  limites communales
-  limite_étude
-  Saône
-  route



PLAN DE PREVENTION DU RISQUE INONDATION
SAONE AMONT GRAYLOIS - Crue de référence


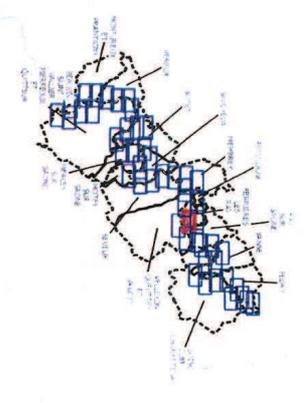


Cartographie réglementaire
 Planchette n°18
 Source: détermination des zones
 inondables d'occurrence centennale par
 croisement de l'ailes et des vivessees.



Légende

- Zone rouge
- Zone bleue
- PHE en m NGF IGN69
- limites communales
- limite_étude
- Saône
- route



PLAN DE PREVENTION DU RISQUE INONDATION
SAONE AMONT GRAYLOIS - Crue de référence




PRÉFET DE LA HAUTE-SAÛNE
Direction Départementale des
Territoires de la Haute-Saône

Cartographie réglementaire
Planche n°19

Source: détermination des zones
inondables d'occurrence centennale par
croisement de l'aléa et des vitesses.

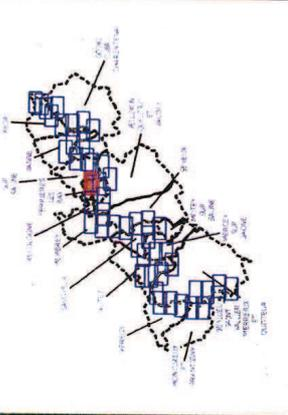
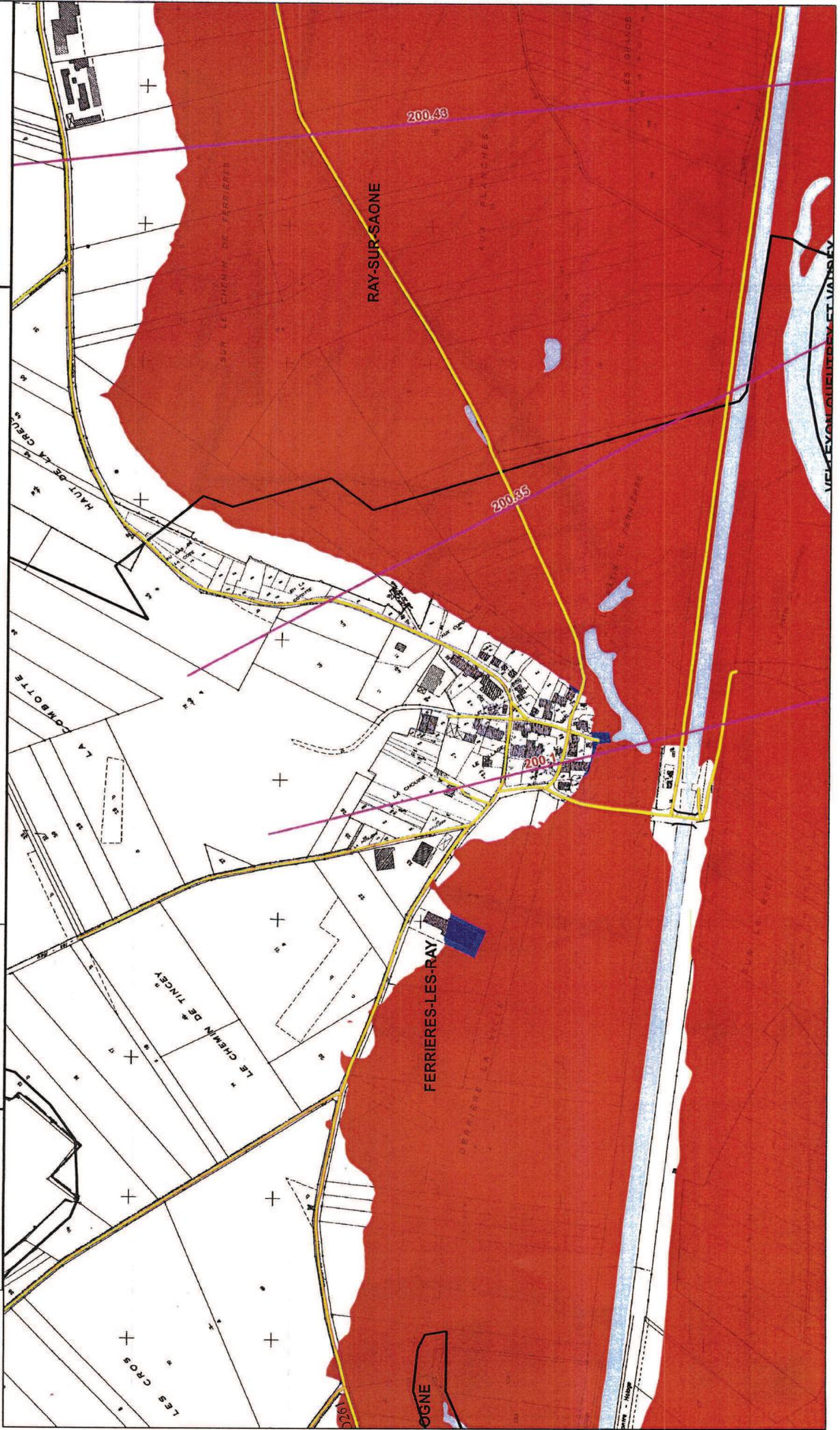
0 100 200 m



Version du 19/12/2016

Légende

-  Zone rouge
-  Zone bleue
-  PHE en m NGF IGN69
-  limites communales
-  limite_étude
-  Saône
-  route



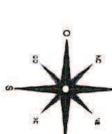
PLAN DE PREVENTION DU RISQUE INONDATION
SAONE AMONT GRAYLOIS - Crue de référence



Liberté - Egalité - Fraternité
REPUBLIQUE FRANÇAISE
PRÉFET DE LA HAUTE-SAÛNE
Direction Départementale des
Territoires de la Haute-Saône

Cartographie réglementaire
Planche n°20

Source: détermination des zones
inondables d'occurrence centennale par
croisement de l'aia et des viesses.



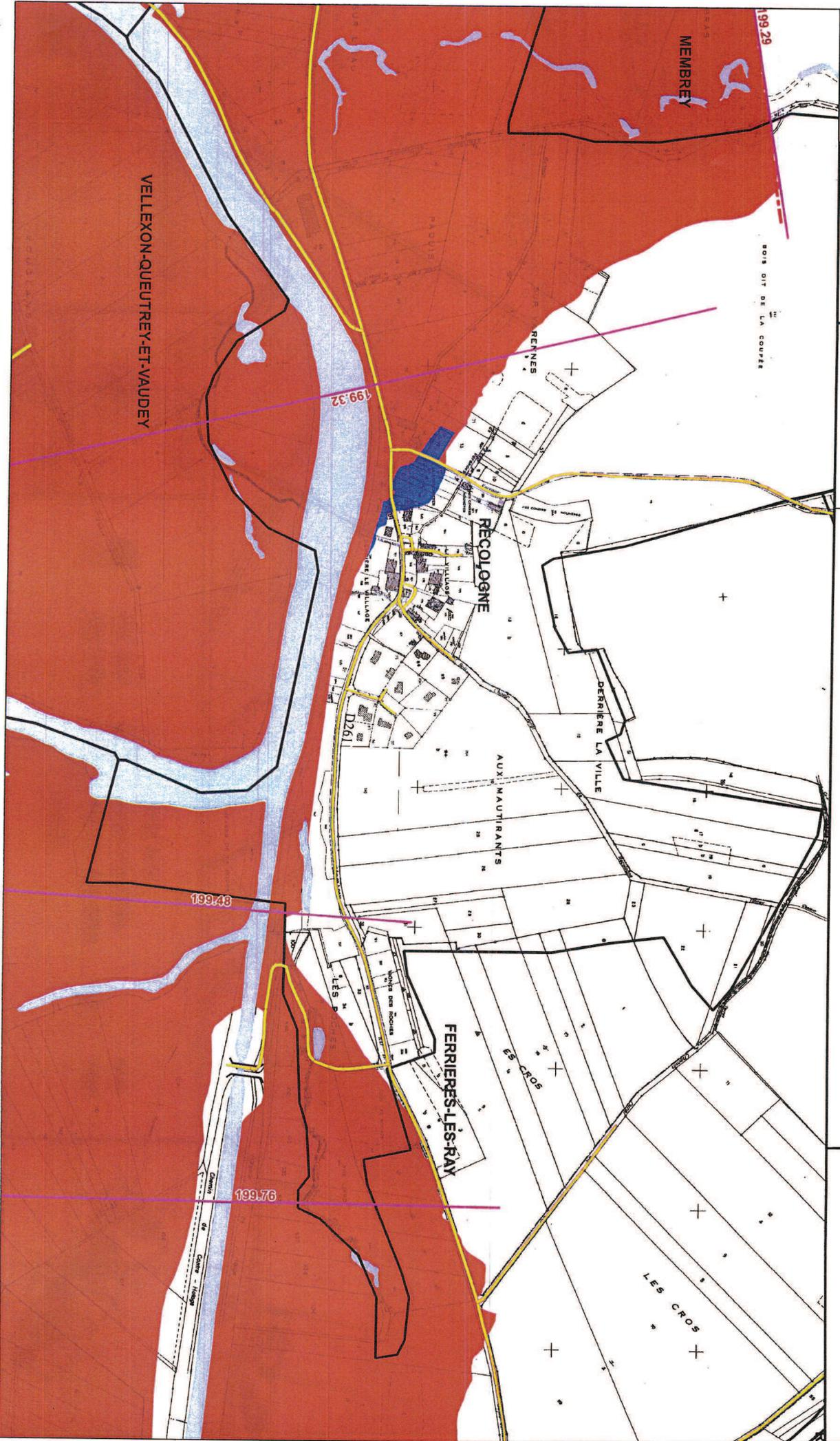
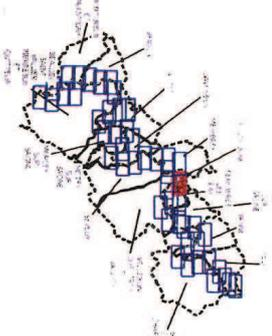
Version du 19/12/2016

Zone rouge
Zone bleue

PHE en m NGF IGN69
limites communales
limite étude

Saône
route

Légende



PLAN DE PREVENTION DU RISQUE INONDATION
SAONE AMONT GRAYLOIS - Crue de référence



PREFETE DE LA HAUTE-SAONE
Direction Départementale des
Territoires de la Haute-Saône

Cartographie réglementaire
Planche n°21

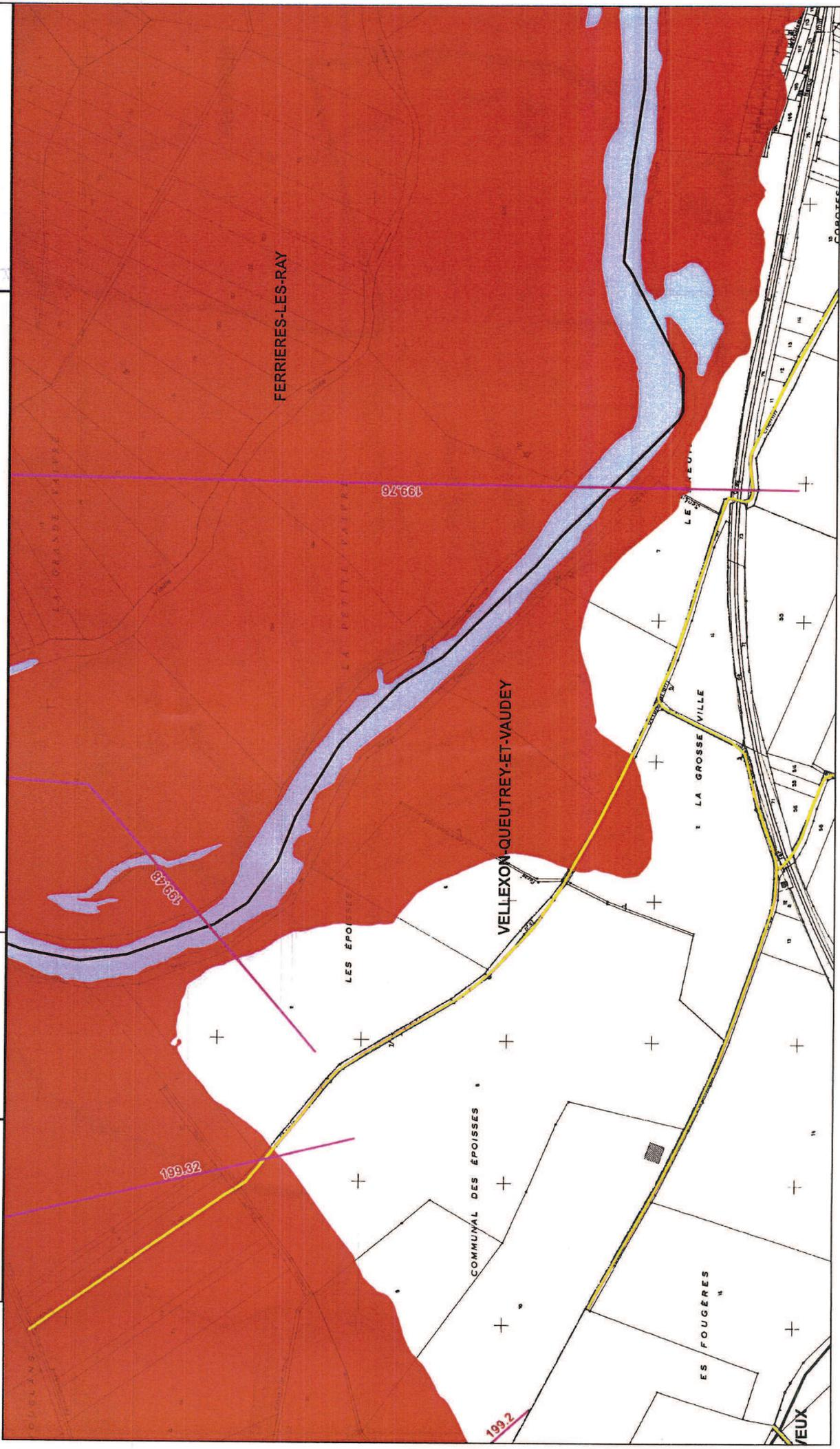
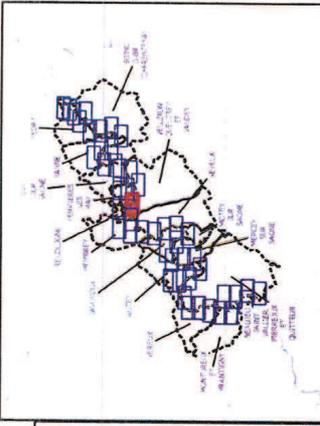
Source: détermination des zones
inondables d'occurrence centennale par
croisement de l'alésa et des vitesses.

Version du 19/12/2016



Légende

-  Zone rouge
-  Zone bleue
-  Saône
-  route
-  PHE en m NGF IGN69
-  limites communales
-  limite_étude



PLAN DE PREVENTION DU RISQUE INONDATION
SAONE AMONT GRAYLOIS - Crue de référence



Liberté • Égalité • Fraternité
REPUBLIQUE FRANÇAISE
PRÉFET DE LA HAUTE-SAÔNE
Direction Départementale des
Territoires de la Haute-Saône

Cartographie réglementaire
Planche n°22

Source : détermination des zones
inondables d'occurrence centennale par
croisement de l'aéa et des viesses.



Version du 19/12/2016



Zone rouge
Zone bleue

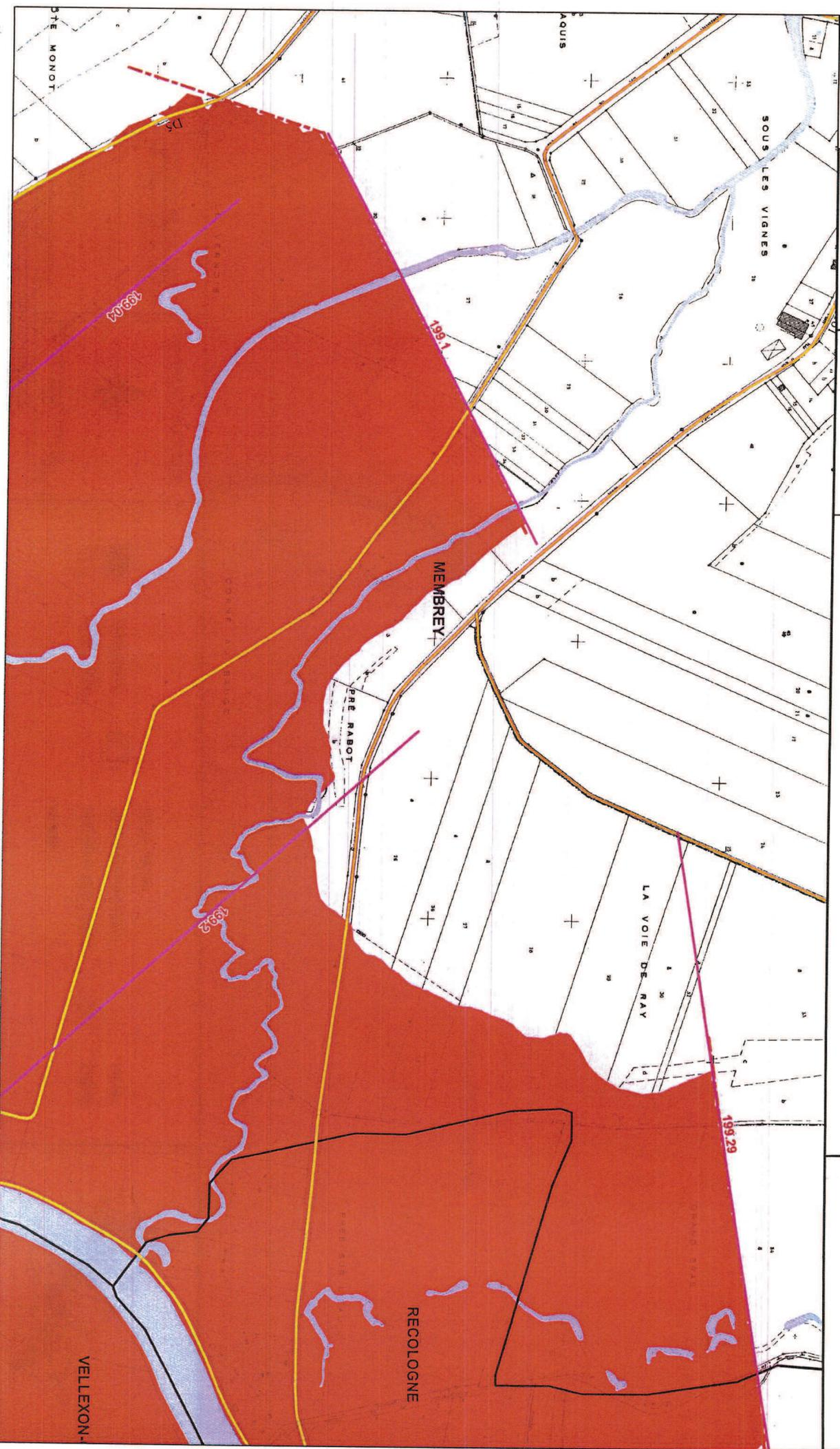
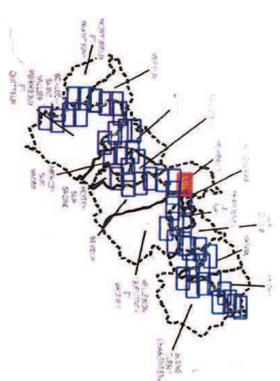


PHE en m NGF IGN69
limites communales
limite_étude



Saône
route

Légende



PLAN DE PREVENTION DU RISQUE INONDATION
SAONE AMONT GRAYLOIS - Crue de référence



PREFETE DE LA HAUTE-SAONE
Direction Départementale des
Territoires de la Haute-Saône

Cartographie réglementaire

Planche n°23

Source: détermination des zones
inondables d'occurrence centennale par
croisement de l'aléa et des vitesses.

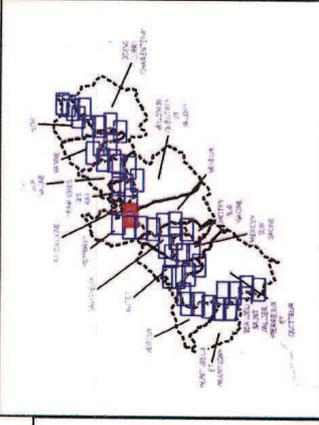
0 100 200 m



Version du 19/12/2016

Légende

-  Zone rouge
-  Zone bleue
-  PHE en m NGF IGN69
-  limites communales
-  limite_étude
-  Saône
-  route



PLAN DE PREVENTION DU RISQUE INONDATION
SAONE AMONT GRAYLOIS - Crue de référence



Liberté - Egalité - Fraternité
REPUBLIQUE FRANÇAISE
PRÉFET DE LA HAUTE-SAÛNE
Direction Départementale des
Territoires de la Haute-Saône

Cartographie réglementaire
Planche n°24


Source: détermination des zones
inondables d'occurrence centennale par
croisement de l'aéa et des viesses.




Version du 19/12/2016



Zone rouge
Zone bleue

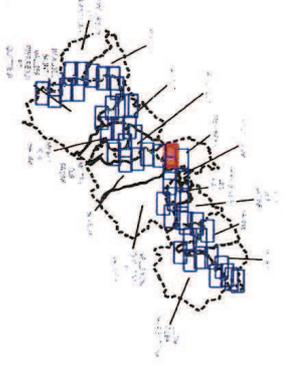
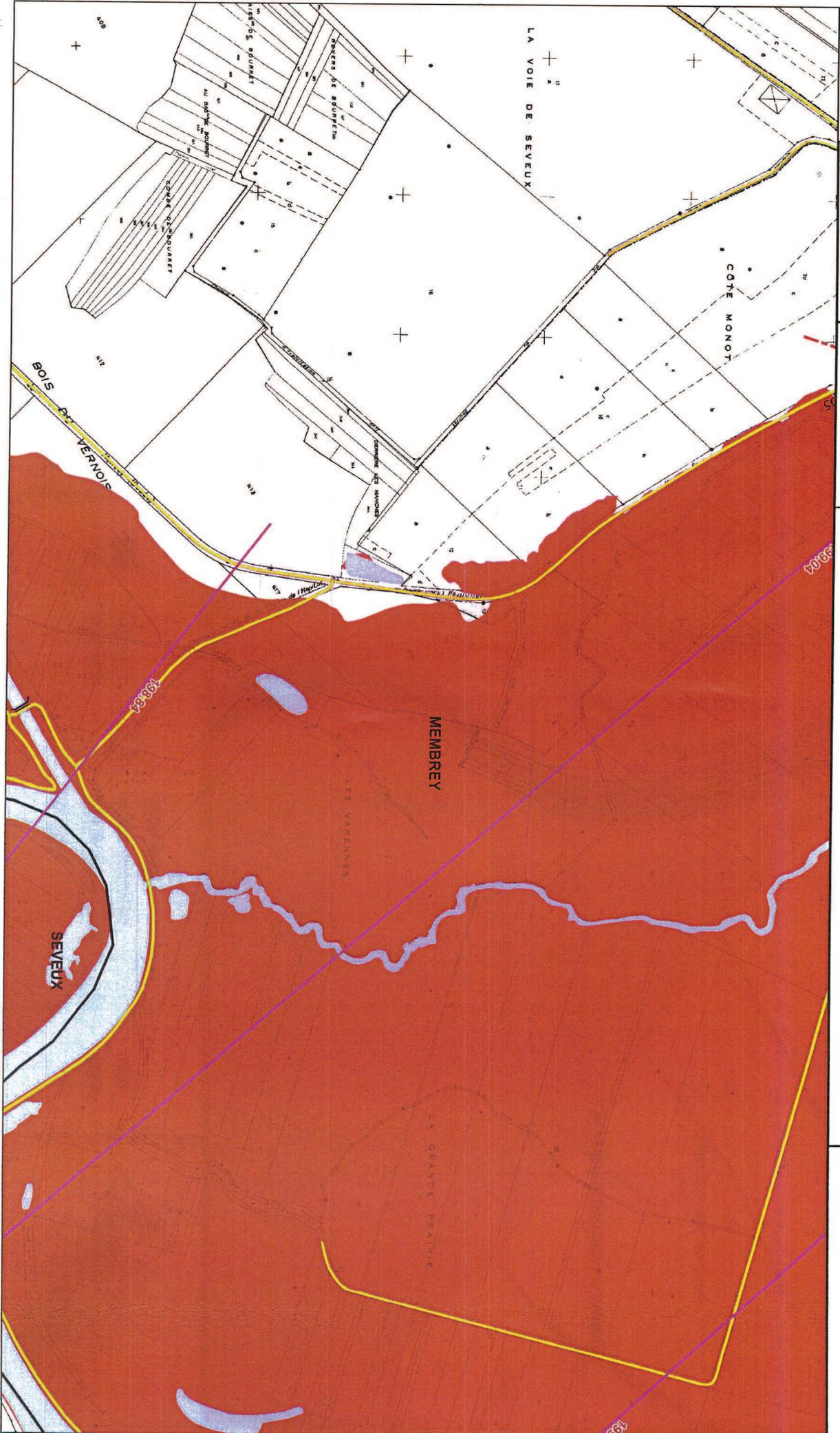


PHE en m NGF IGN69
limites communales
limite_étude



Saône
route

Légende



PLAN DE PREVENTION DU RISQUE INONDATION
SAONE AMONT GRAYLOIS - Crue de référence



PREFETE DE LA HAUTE-SAONE
Direction Départementale des
Territoires de la Haute-Saône

Cartographie réglementaire

Planche n°25

Source: détermination des zones
inondables d'occurrence centennale par
croisement de l'aléa et des vitesses.

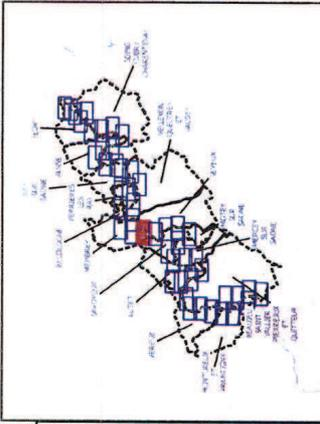
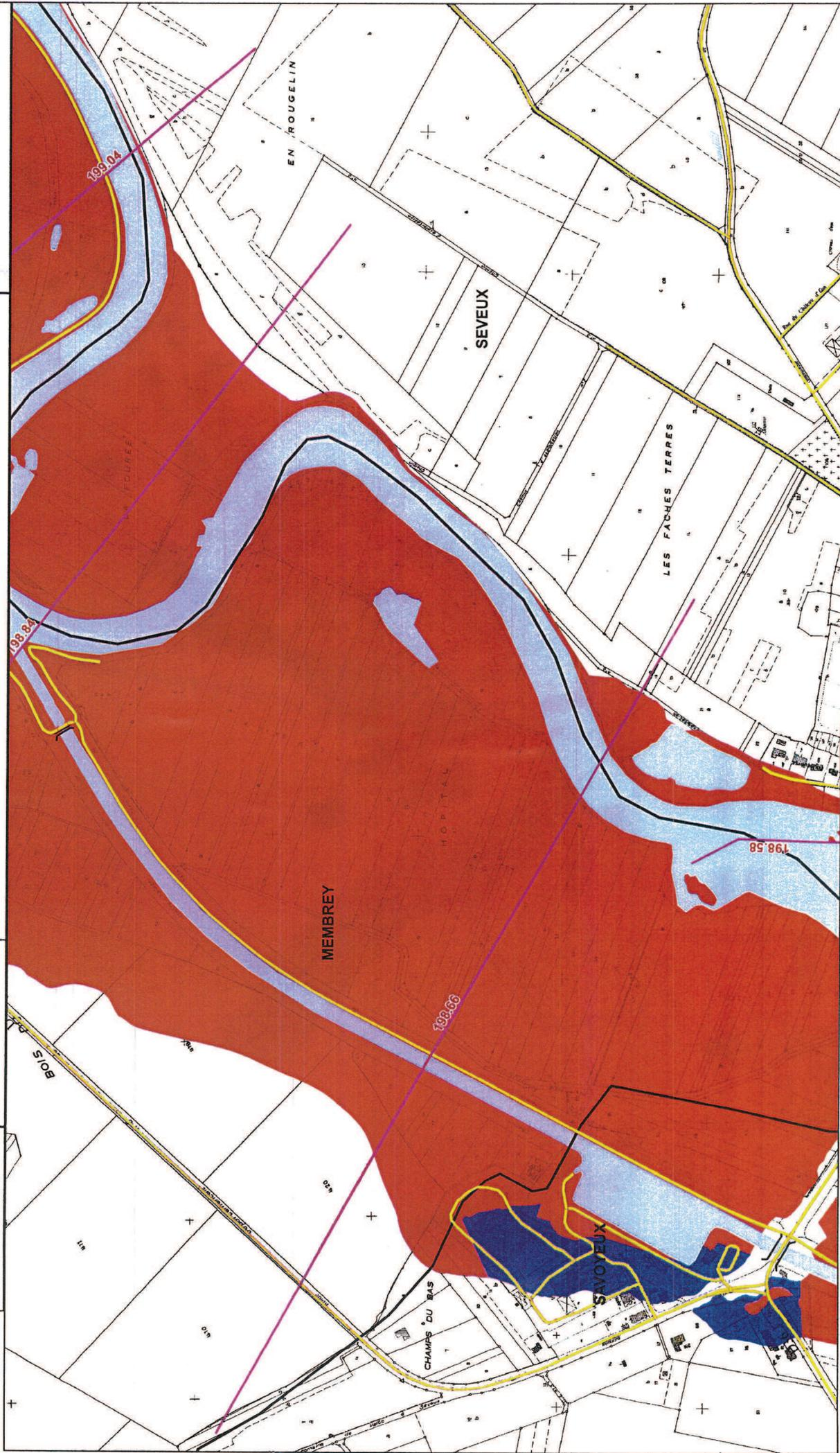
0 100 200 m



Version du 19/12/2016

Légende

-  Zone rouge
-  Zone bleue
-  PHE en m NGF IGN69
-  limites communales
-  limite_étude
-  Saône
-  route




PLAN DE PREVENTION DU RISQUE INONDATION
SAONE AMONT GRAYLOIS - Crue de référence



Cartographie réglementaire
Planchette n°26

Source : détermination des zones
inondables d'occurrence centennale par
croisement de l'aléa et des visses.

0 100 200 m



Version du 19/12/2016

Zone rouge
Zone bleue

Légende
PHE en m NGF IGN69
limites communales
limite_étude

Saône
route

